

HARALDSLUND

01-02-2019

COBE


KONCEPT OG VISION

HARALDSLUND

KONCEPT

EN LOKAL PLADS I TÆT KONTAKT MED RESTEN AF BYEN

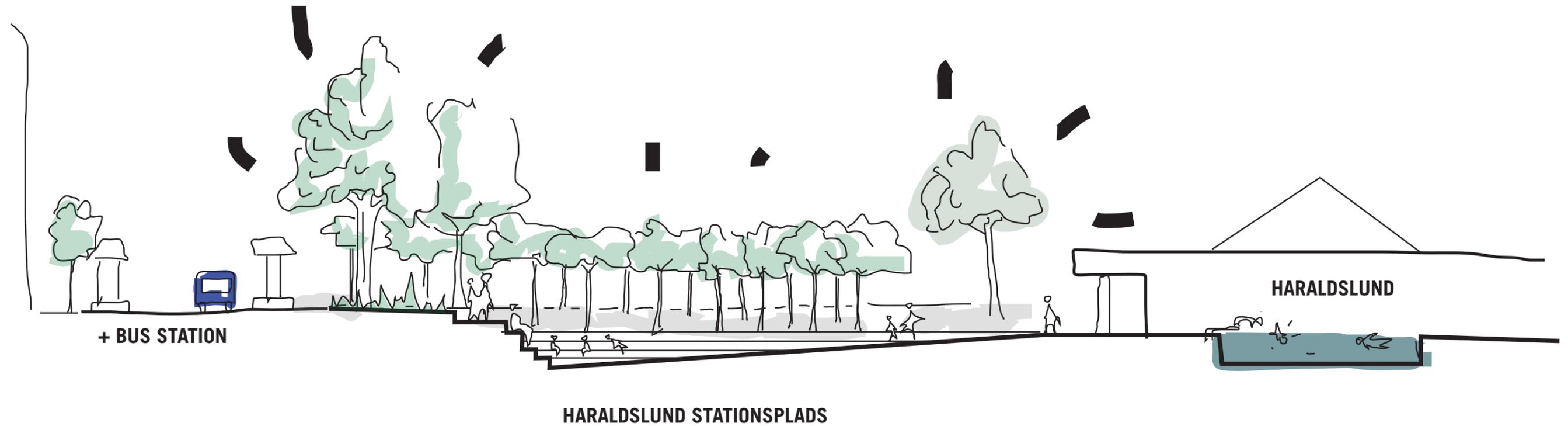
Haraldslund Stationsplads bliver det grønne mødested og opholdsrum i Vestbyen. Når man kører med den nye +Busrute gennem byrummet, vil man passere gennem en grøn lund, der breder sig på tværs af Kastetvej. Den nye station ved Haraldslund vil fremstå som et grønt og frodigt byrum.



BYSKOVEN

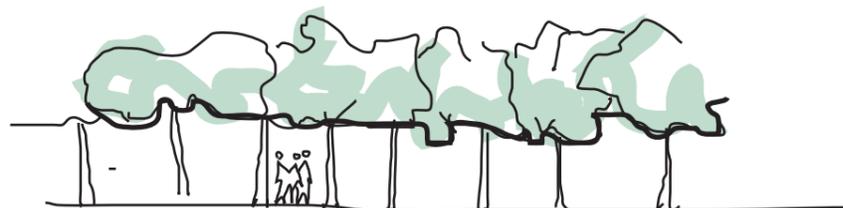
EN GRØN URBAN PLADS MED STOR FLEKSIBILITET

Haraldslund stationsplads bliver en grøn plads med stor fleksibilitet. Ved at fjerne eksisterende barrierer på pladsen og lave et nyt sammenbindende gulv, bliver Haraldslund frit tilgængeligt for alle og optimalt koblet op på den nye kollektive trafikforbindelse gennem byen. Der skabes en "lysning" centralt i byrummet, hvor man kan opholde sig på den sydvendte trappe, med et smukt varieret staudebed, med høj biodiversitet, i ryggen. Bedet skærmer mod vejen og skaber et roligt opholdsrum ved Haraldslund. Et sted man kan mødes til hverdag og større arrangementer, f.eks. til loppemarked, bogbyttedag eller koncert. Et byrum hvor børn og voksne kan slå sig ned under træerne og nyde madpakker, lege eller mødes til et spil skak eller en snak i skyggen.



PROGRAM

Pladsen beplantes med træer i et grid. Træerne skaber et grønt sammenbindende tag. Gridet brydes, der hvor de store smukke gamle bøge og kastanjetræer står. Her skabes plads til ophold omkring. Der opstår lysninger i byskoven med mulighed for ophold i solen. Den store fleksible flade skaber muligheder for aktiviteter.



Træer som sammenbindende grønt tag



Store gamle træer skaber rummeligheder i fladen



Lysninger i byskoven skaber rum til aktiviteter



Stor fleksibel flade

PLANENS LAG

PROGRAM, TRÆER, DET GRØNNE HIERAKI, GRØN FORBINDELSE, FLOW, TILGÆNGELIGHED KOLLEKTIV TRAFIK, , AFVANDINGSKONCEPT, FORSLAG TIL KOTERING, OPHOLD, INVENTAR, BELYSNING

HARALDSLUND STATIONSPLADS - VESTBYENS GRØNNE HJERTE



HARALDSLUND

MADPAKKE OMRÅDE

FITNESS OG LEGEOMRÅDE

CENTRALT OPHOLDSOMRÅDE
MED SYDVENDT TRAPPE

MINDRE OPHOLDSLOMME
MED BÆNKE

+ BUS STATION

Det nye grønne byrum strækker sig på tværs af gaden og inviterer indenfor, med farverige staudebede og smukke træer, der forandrer karakter over året og skaber et varierende byrum med stor foranderlighed. Lyset brydes gennem træernes kroner og skaber et skygespil på den nye rustikke betonbelægning. I lysningerne finder man forskelligartede opholdsmuligheder.

PROGRAM

NUDGES TIL +BUS-STATION
BAG LÆSKÆRME OG PLAN-
TEBED

OPHOLD MED AFTENSOL OG
KIG TIL FARVERIGT STAUDE-
BED

EKSISTERENDE FITNESS
REDSKABER - DET VUR-
DERES I EN SENERE FASE
HVLKE DER BEVARES OG
EVT. ERSTATTES AF LEGE-
REDSKABER

OMRÅDE TIL OPHOLD FOR
STØRRE GRUPPER OG FX MAD-
PAKKESPISNING, ELLER DEN
LOKALE SKAK
TURNERING VED BORDE OG
BÆNKESÆT

STORT FLEKSIBELT OMRÅDE.
KAN BENYTTES SOM SCENE,
OG ANDRE STØRRE EVENTS.

FRI TILGÆNGELIGHED FOR ALLE
TIL VANDKULTURHUSET MED
NY NIVEAUFRI ADGANG

+ BUS STATION

+ BUS STATION

STAUDEBED SKÆRMER FOR
VEJEN OG GIVER PLADSEN EN
GRØN OG INTIM KARAKTER

SYDVESTVENDTE BÆNKE I
VINKEL

EKSISTERENDE TRÆER FÅR
GODE FORHOLD I NYE PLANTE-
BEDE

NY SYDVENDT TRAPPE
SKABER MULIGHED FOR
OPHOLD OG LEG

VANDPOST OG INFOTAVLE
REALTIDSINFORMATION OM
KOLLEKTIV TRAFIK

LYSNING MED PLADS TIL
ARRANGEMENTER SOM FX
LOPPEMARKED

NY OPHOLDSTRAPPE VED
INDGANGEN TIL
HARALDSLUND

HARALDSLUND

PROJEKTGRÆNSE

BYSKOVEN

EN GRØN LOMME I VESTBYEN

Haraldslund Stationsplads er et nyt lokalt byrum med en central, sydvendt opholdstrappe omkranset af grønne træer og staudebede som skaber plads til store og små møder. Byrummet ligger optimalt koblet på +Bus -ruten gennem byen, med stationen lige bag opholdstrappen. Små niicher rundt om på pladsen skaber mulighed for at nyde en pause under, eller ved træerne med kig til lysninger i det grønne, hvor hverdagens liv udspiller sig. Fra ventende børn der leger, til seniorerne der får en sludder med en på nabobænken, til skoleklassen der holder pause og nyder madpakken under træernes flimrende kroner. Til den nybagte mor, der efter babysvømning, benytter de udendørs fitness redskaber, mens baby sover. Et byrum der henvender sig til alle og med sin store fleksibilitet gør det muligt, at variere brugen over årstiderne.





1. MONUMENTER

STORE EKSISTERENDE TRÆER, SOM MØNSTERBRYDENDE MONOLITER, DER SKABER RUM OG STEDER.

2. STRUKTUR

MINDRE TRÆER SKABER ET GRØNT TAG I EN MENNESKELIG SKALA.

3. STAUBEDED

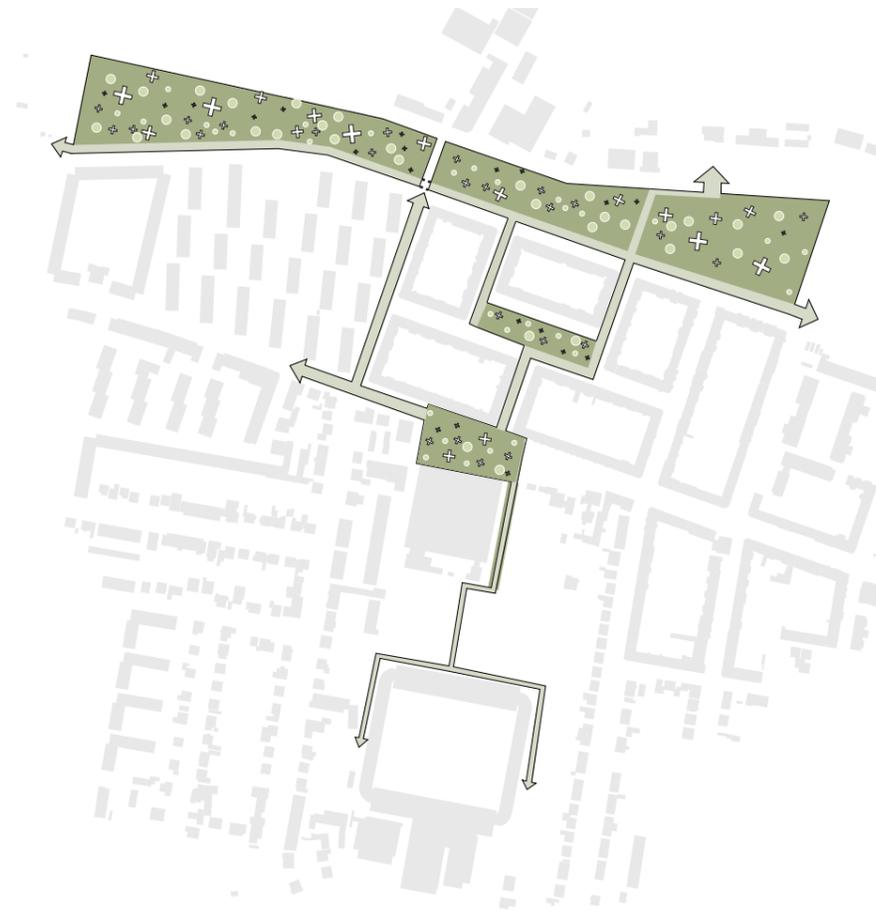
STAUBEDED MED HØJ BIODIVERSITET. HER KOMMER MAN HELT TÆT PÅ DET GRØNNE.

GRØN FORBINDELSE

VESTBYENS CENTRALE GRØNNE MØDESTED - DEN AKTIVE BYSKOV

Haraldslund Stationsplads er indtænkt i en større grøn strategi for Vestbyen. Som et led i en grøn forbindelse, bliver Haraldslund Stationsplads et grønt åndehul i byen.

+ ET GRØNT BYRUM



GRØN FORBINDELSE

FORSTÆRKE EKSISTERENDE GRØNNE FORBINDELSER

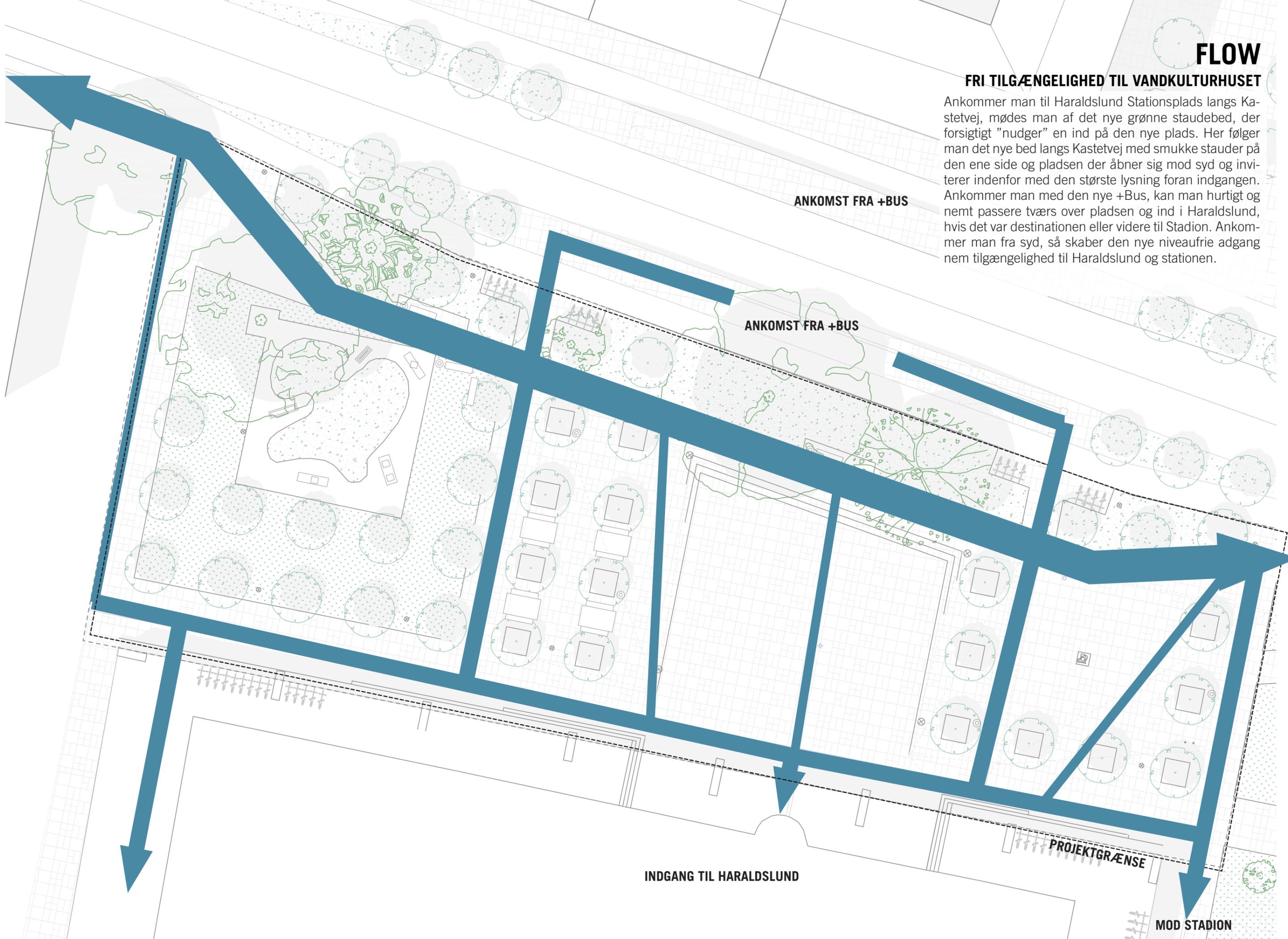
Det grønne bånd, der eksisterer i dag mellem Stadion og Haraldslund, forstærkes ved at føre plænerne helt op til Kastetvej. Derudover vil det nye grønne byrum skabe et knudepunkt på de eksisterende grønne forbindelser.



FLOW

FRI TILGÆNGELIGHED TIL VANDKULTURHUSET

Ankommer man til Haraldslund Stationsplads langs Kastetvej, mødes man af det nye grønne staudebed, der forsigtigt "nudger" en ind på den nye plads. Her følger man det nye bed langs Kastetvej med smukke stauder på den ene side og pladsen der åbner sig mod syd og inviterer indenfor med den største lysning foran indgangen. Ankommer man med den nye +Bus, kan man hurtigt og nemt passere tværs over pladsen og ind i Haraldslund, hvis det var destinationen eller videre til Stadion. Ankommer man fra syd, så skaber den nye niveaufrie adgang nem tilgængelighed til Haraldslund og stationen.



'TILGÆNGELIGHED OG KOLLEKTIV TRAFIK

LEDELINIER

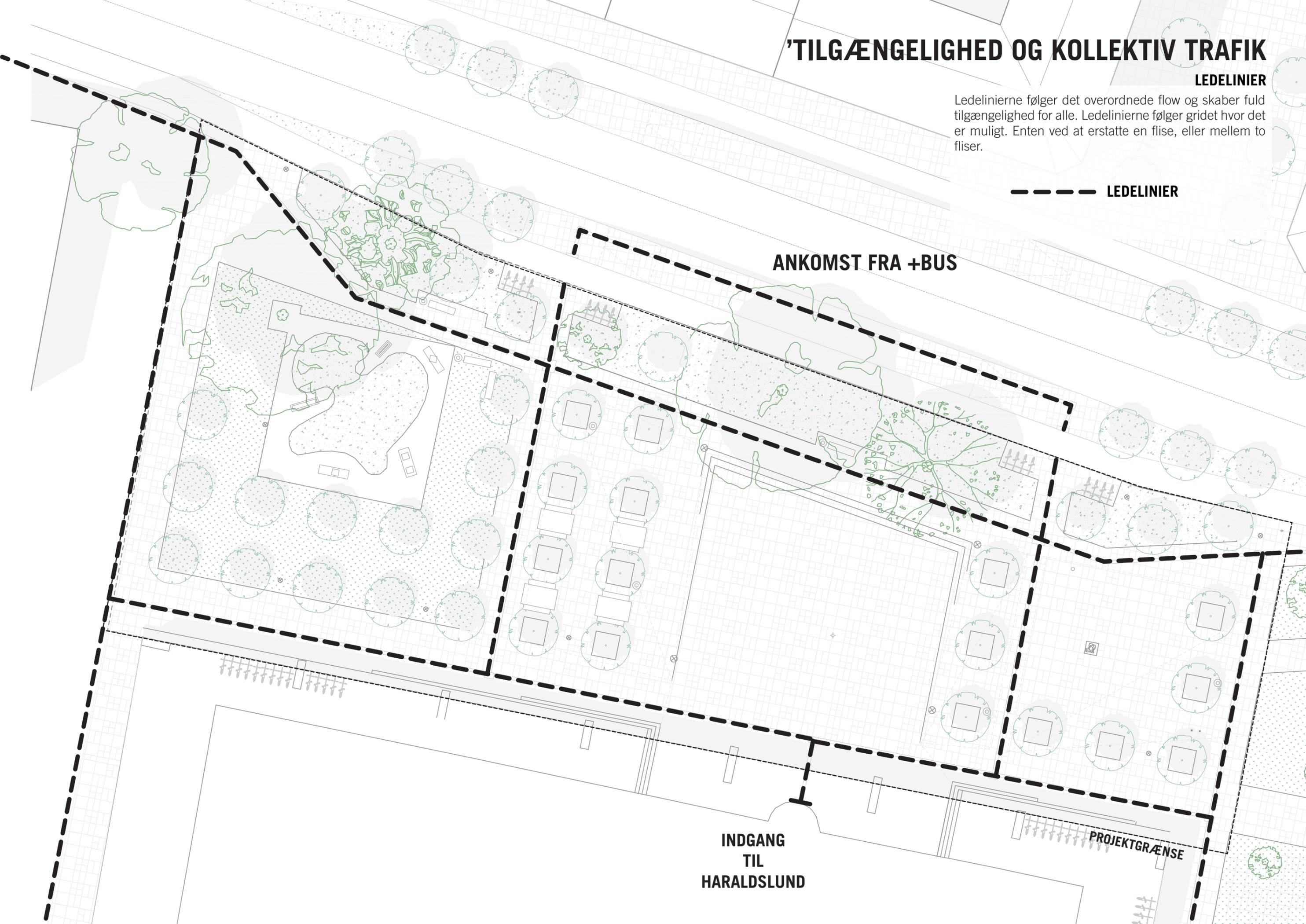
Ledelinierne følger det overordnede flow og skaber fuld tilgængelighed for alle. Ledelinierne følger gridet hvor det er muligt. Enten ved at erstatte en flise, eller mellem to fliser.

----- LEDELINIER

ANKOMST FRA +BUS

INDGANG
TIL
HARALDSLUND

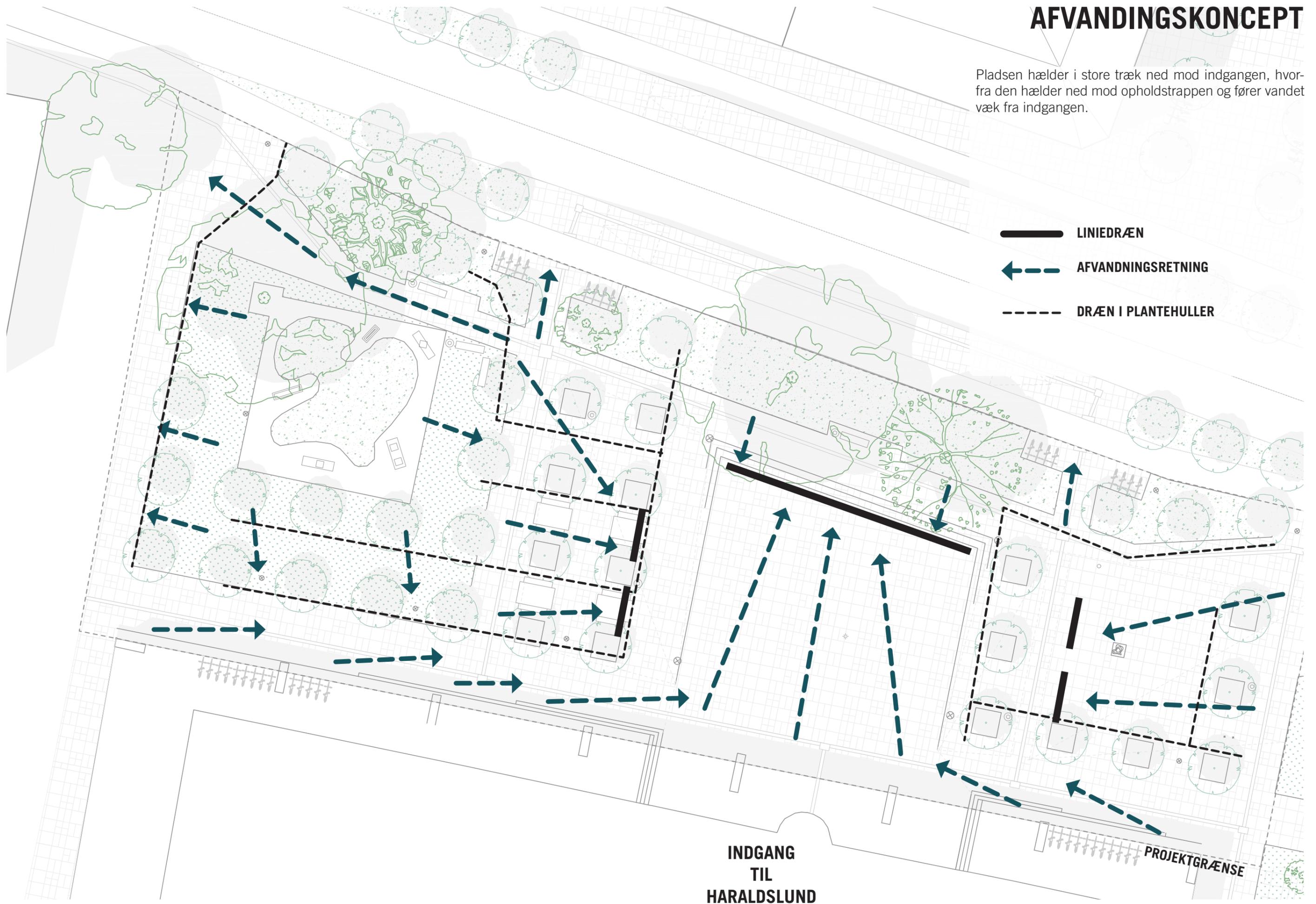
PROJEKTGRÆNSE



AFVANDINGSKONCEPT

Pladsen hælder i store træer ned mod indgangen, hvorfra den hælder ned mod opholdstrappen og fører vandet væk fra indgangen.

-  LINIEDRÆN
-  AFVANDINGSRETNING
-  DRÆN I PLANTEHULLER



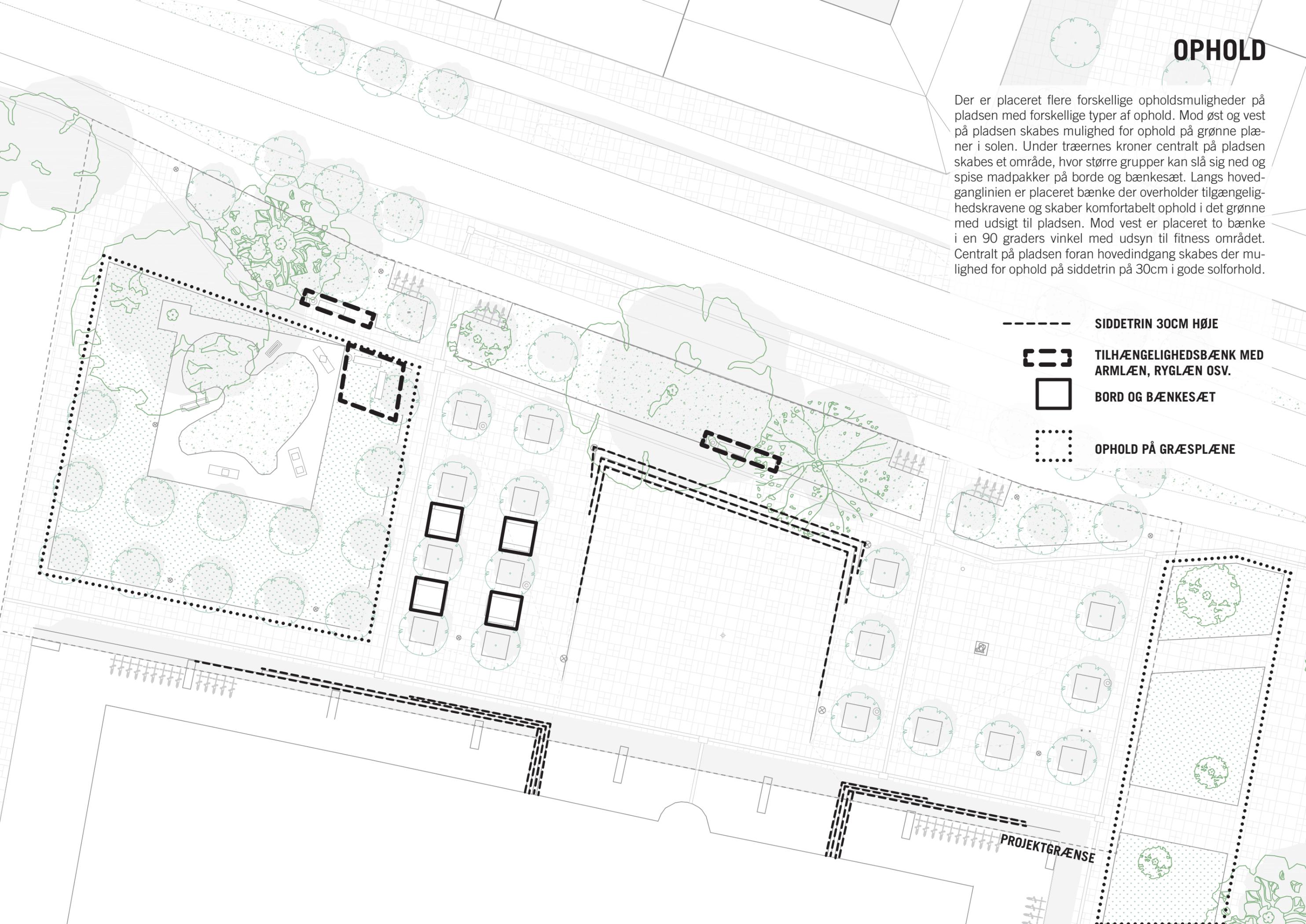
INDGANG
TIL
HARALDSLUND

PROJEKTGRÆNSE

OPHOLD

Der er placeret flere forskellige opholdsmuligheder på pladsen med forskellige typer af ophold. Mod øst og vest på pladsen skabes mulighed for ophold på grønne plæner i solen. Under træernes kroner centralt på pladsen skabes et område, hvor større grupper kan slå sig ned og spise madpakker på borde og bænkesæt. Langs hovedganglinjen er placeret bænke der overholder tilgængelighedskravene og skaber komfortabelt ophold i det grønne med udsigt til pladsen. Mod vest er placeret to bænke i en 90 graders vinkel med udsyn til fitness området. Centralt på pladsen foran hovedindgang skabes der mulighed for ophold på sidde trin på 30cm i gode solforhold.

- SIDDETRIN 30CM HØJE
- ⌈⌋⌈⌋⌈⌋⌈⌋ TILHÆNGELIGHEDSBÆNK MED ARMLÆN, RYGLÆN OSV.
- BORD OG BÆNKESÆT
- ⋯ OPHOLD PÅ GRÆSPLÆNE

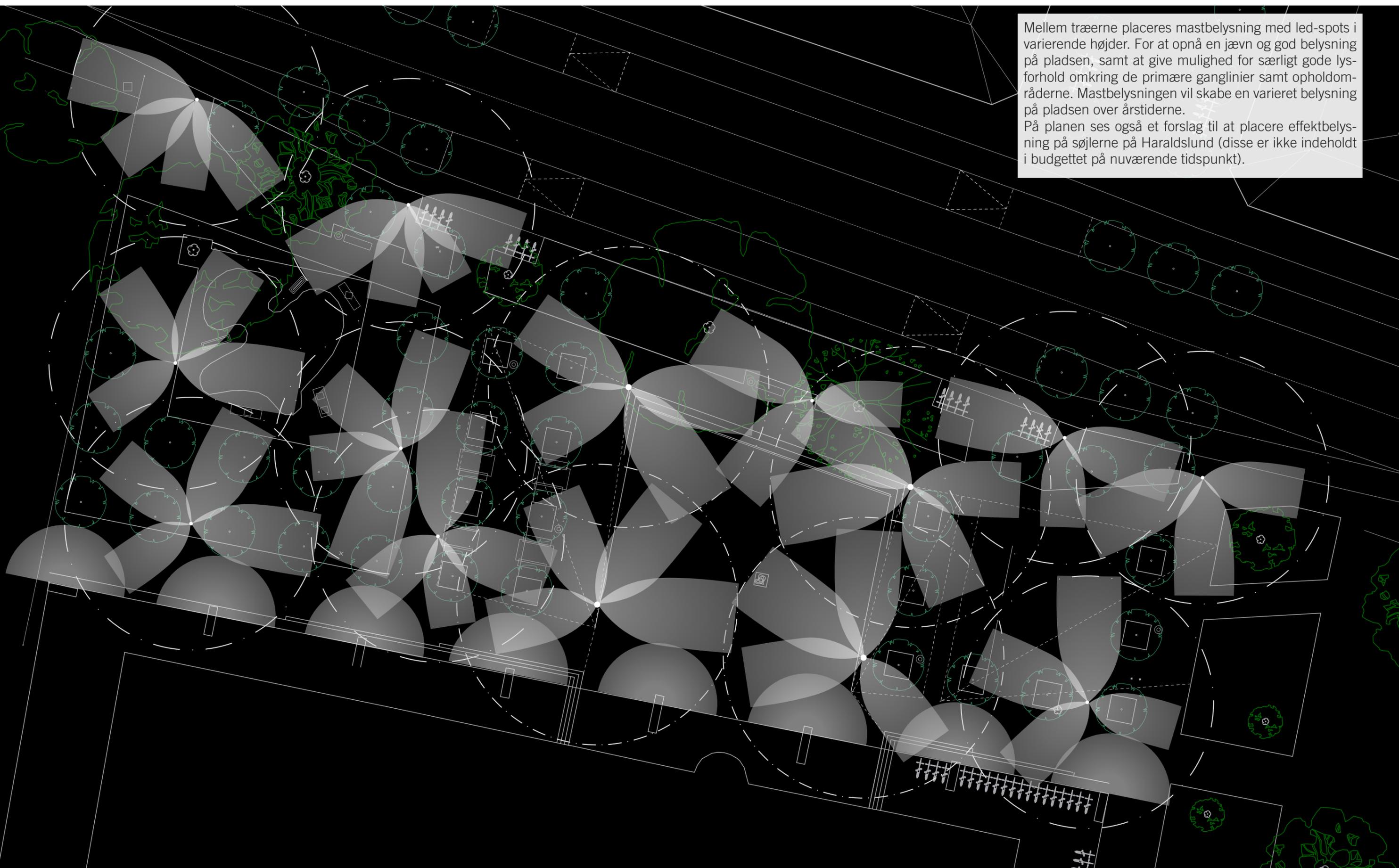


PROJEKTGRÆNSE

BELYSNING

Mellem træerne placeres mastbelysning med led-spots i varierende højder. For at opnå en jævn og god belysning på pladsen, samt at give mulighed for særligt gode lysforhold omkring de primære ganglinjer samt opholdsområderne. Mastbelysningen vil skabe en varieret belysning på pladsen over årstiderne.

På planen ses også et forslag til at placere effektbelysning på søjlerne på Haraldslund (disse er ikke indeholdt i budgettet på nuværende tidspunkt).



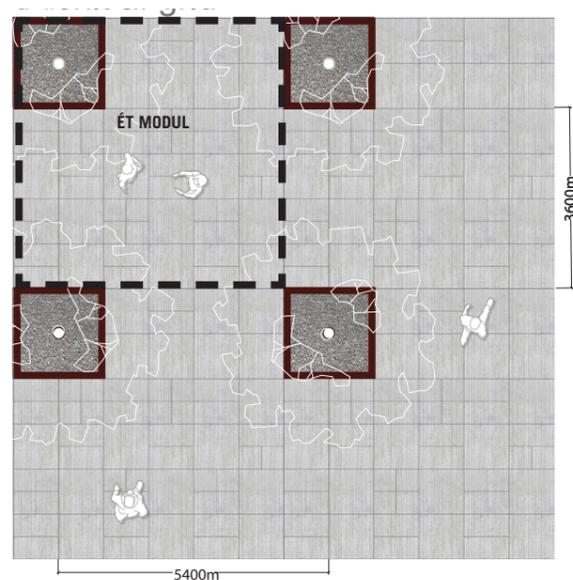
PLADSENS DETALJER

BELÆGNING OPT 1

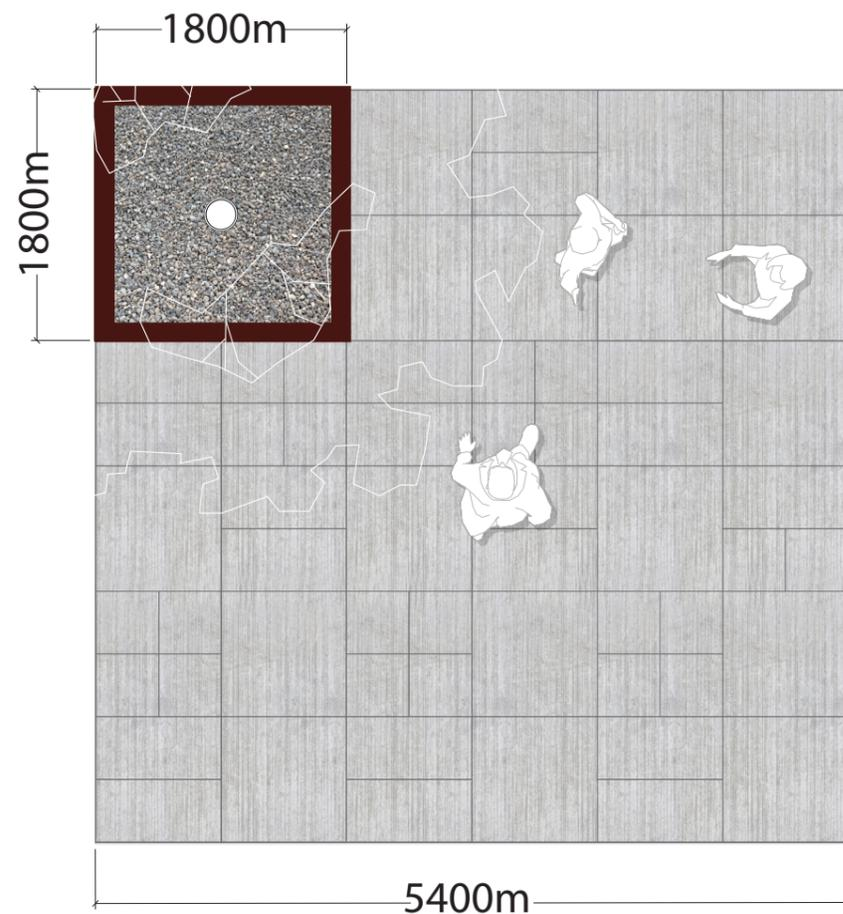
BETONFLISER FRA 450-900MM

Pladsens er belagt med fliser i varierende størrelser fra 450mm til 900mm, således at der opstår et spil og en variation i belægningen. Her ses et eksempel på ét modul og hvordan et træhul placeres i flisegridet. Ledelinier og opmærksomhedsfelter følger ligeledes flise mønstret, hvor det er muligt. Enten imellem fliserne eller som erstatning af de små fliser på 450mm.

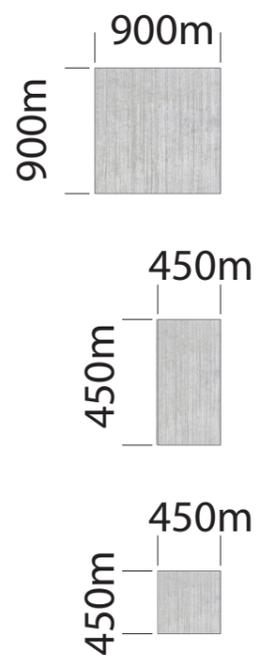
UDSNIT AF BELÆGNING



EKSEMPEL PÅ ET MODUL MED TRÆHUL




BETONFLISER I TRE STØRRELSER



BELÆGNING

KOSTET BETONFLISE

Her ses et udsnit af pladsen med karakteren af flisen med dens kostede overflade. Den kostede overflade skaber god skridsikkerhed. Den sender referencer mod industrielle anlæg, så som havne og lufthavne, der er kendt for deres robusthed.



MAX 900MM*900MM FLISE



NYE BETONFLISER

BEPLANTNING

STAUBED MED STAUDER DER TÅLER DELVIS SKYGGE UNDER TRÆERNE

Der benyttes stauder i bedene med stor biodiversitet. En blanding af græsser og blomster i rødlige nuancer så der opnås en sammenhæng med trævalget på pladsen samt den rødbrune farve fra det ubehandlede stål eller corten, benyttet til inventar og kanter.



phlomis russeliana



polystichum aculeatum



uvularia grandiflora



blechnum penna-marina



luzula pilosa



poa-chaixii



astilbe crispa hybrid



hieracium aurantiacum



festuca ovina harz



luzula nivea



carex montana



festuca ovina harz



festuca ovina harz




lychnis arkwright hybrid

VISUALISERINGER

OVERVIEW AKSO

Her ses det nye grønne byrum med lysninger. Hvor der skabes plads til ophold og leg.



VISUALISERING FRA ØST PÅ PLADSEN MOD DEN NYE CENTRALE OPHOLDSTRAPPE

Her ses det primære gangforløb ud mod Kastetvej med det nye plantebed, der danner en grøn overgang til den nye station. I forgrunden ser man området omkring den eksisterende statue, der er flyttet og danner centrum i den nye lysning, hvor der kan afholdes arrangementer som loppemarked mm..



VISUALISERING FRA INDGANGEN TIL HARALDSLUND

Her ses det nye grønne byrum med lysninger med plads til ophold og leg. Den nye sydvendte opholdstrappe med den primære ganglinie bag og bedet, der skaber en overgang til vejen.



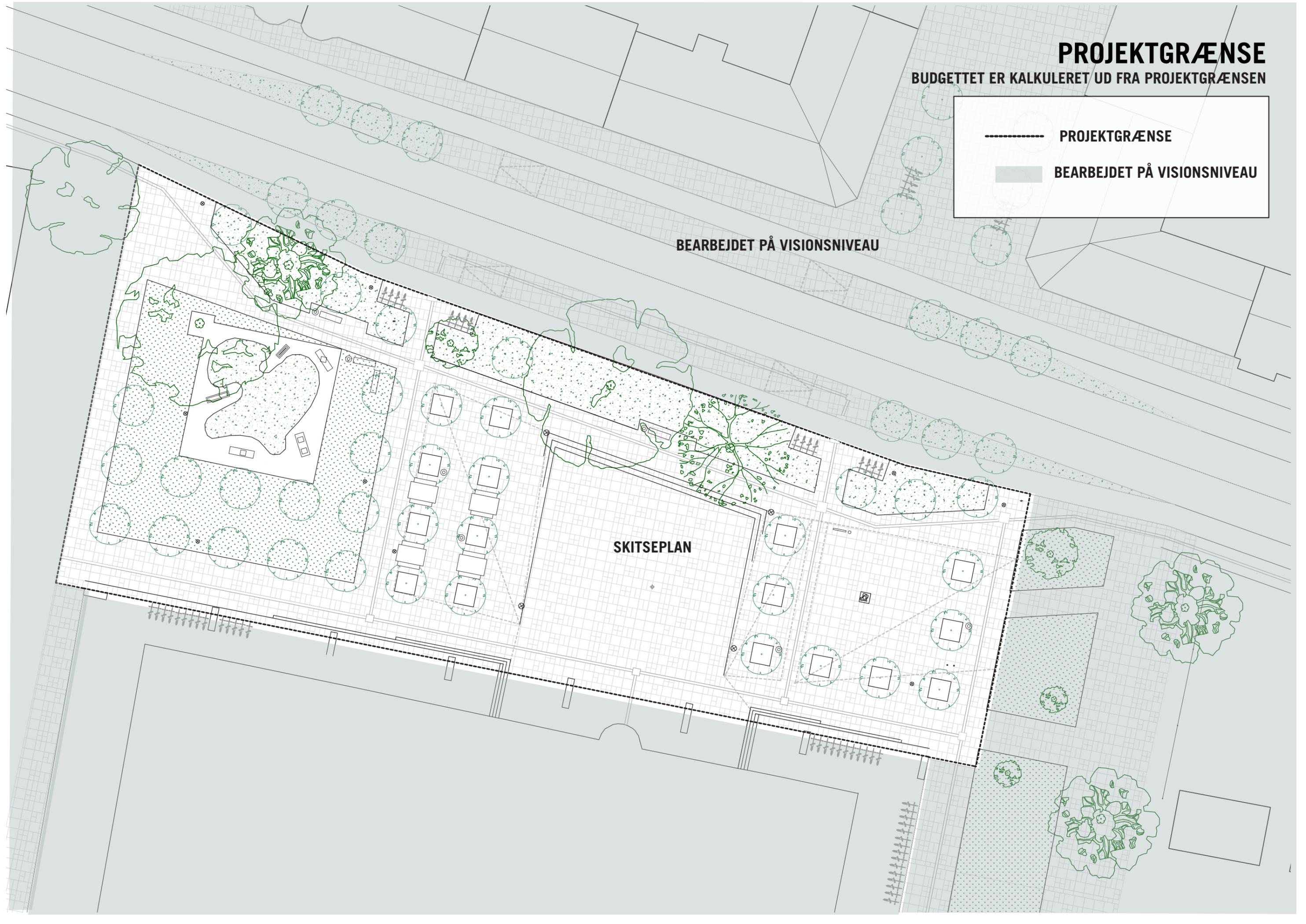
PROJEKTGRÆNSE

BUDGETTET ER KALKULERET UD FRA PROJEKTGRÆNSEN

- PROJEKTGRÆNSE
- BEARBEJDET PÅ VISIONSNIVEAU

BEARBEJDET PÅ VISIONSNIVEAU

SKITSEPLAN



COBE